



Federazione Italiana Vela



Comune di Lerici



Circolo della Vela ERIX

# Trofeo Vejo e Claudio Sampiero

17 - 18 giugno 2023



La BOA ODAS ITALIA 1 è dotata di fanale giallo e riflettore radar ed è boa è dotata di ormeggio elastico che le consente di muoversi entro un raggio di 2 Km

**BOA ODAS  
ITALIA 1**

**PERCORSO 1**  
ODAS - ITALIA 1  
circa 74.0 miglia

**AdP**

Area di partenza  
come meglio specificato in allegato



BOA ODAS - ITALIA 1 posizionata in  
43°47'35" N - 009°10'25' E  
da lasciare a SINISTRA

**LdA**

Lina di Arrivo a Lerici  
come meglio specificato in allegato



Federazione Italiana Vela



Comune di Lerici



Circolo della Vela ERIX

# Trofeo Vejo e Claudio Sampiero

17 - 18 giugno 2023

**AdP**

Area di partenza  
come meglio specificato in allegato



BOA ODAS - ITALIA 1 posizionata in  
 $43^{\circ}47'35''$  N -  $009^{\circ}10'25''$  E  
da lasciare a SINISTRA



Imbarcazione posizionata in **Area circolare di raggio 1 mg** con centro in  
 $43^{\circ}53'00''$  N  $010^{\circ}12'00''$  E da lasciare a SINISTRA  
(valido come cancello intermedio)

**LdA**

Lina di Arrivo a Lerici  
come meglio specificato in allegato

**BOA ODAS  
ITALIA 1**

## PERCORSO 2

ODAS - ITALIA 1  
circa 74.0 miglia



Pontile  
Lido di Camaiore



Federazione Italiana Vela



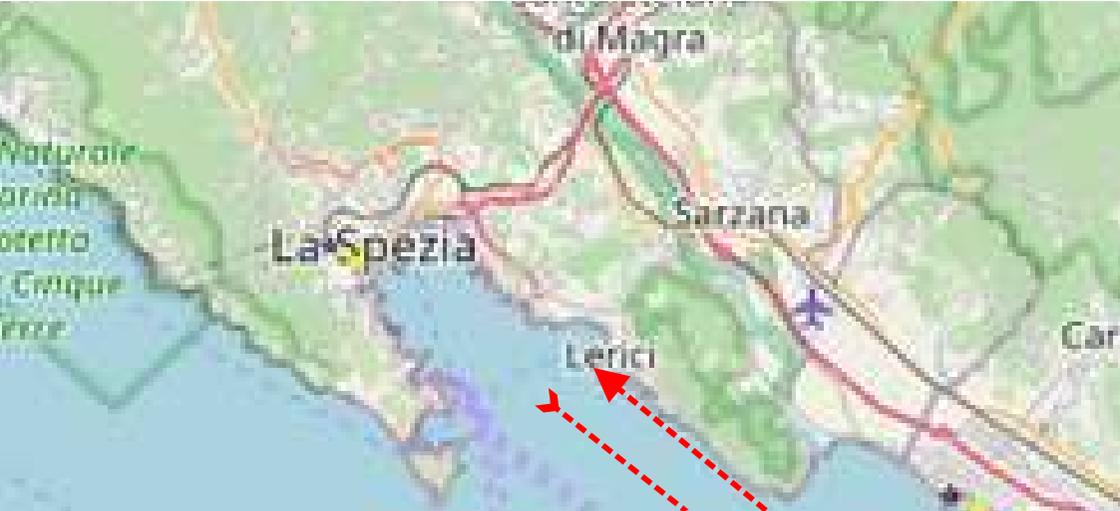
Comune di Lerici



Circolo della Vela ERIX

# Trofeo Vejo e Claudio Sampiero

17 - 18 giugno 2023



Area di partenza  
come meglio specificato in allegato



Imbarcazione posizionata in **Area circolare di raggio 1 mg** con centro in **43°53'00" N 010°12'00" E** da lasciare a dritta (valido come cancello intermedio)

**LdA**

Lina di Arrivo a Lerici  
come meglio specificato in allegato


## PERCORSO 3 LIDO DI CAMAIORE circa 35.0 miglia

### Arrivo intermedio

Imbarcazione posizionata in **Area circolare di raggio 1 mg** con centro in **43°53'00" N 010°12'00" E** da lasciare a dritta e **Pontile Lido di Camaiore** da lasciare a sinistra.



In caso di riduzione l'imbarcazione isserà la bandiera  
Lettera S - Sierra C.I.S.



Imbarcazione posizionata in **Area circolare di raggio 1 miglio** con centro in **43°53'00" N 010°12'00" E** da lasciare a dritta

Pontile Lido di Camaiore

Viareggio Massarosa

Lucca



Federazione Italiana Vela



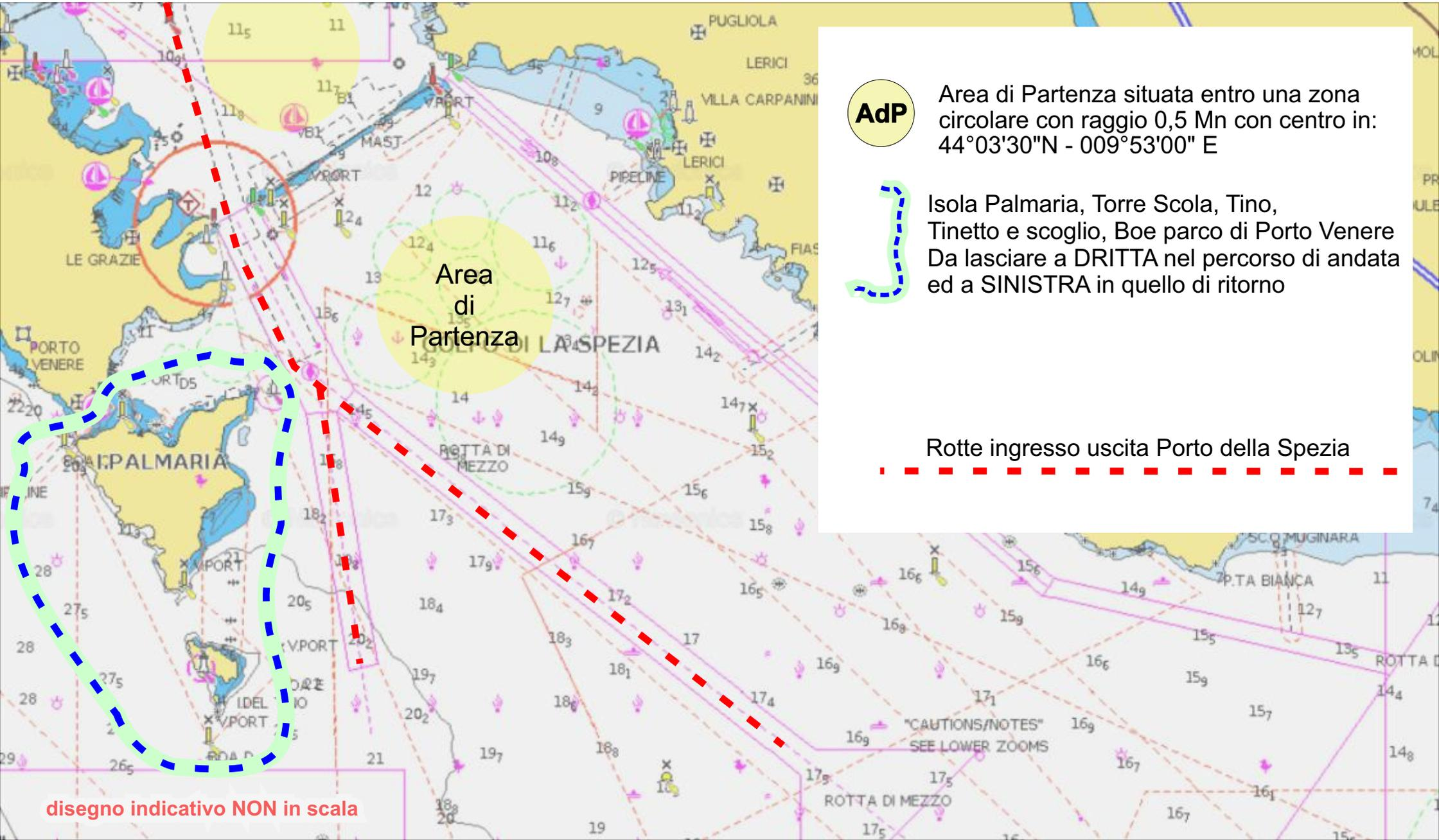
Comune di Lerici



Circolo della Vela ERIX

# Trofeo Vejo e Claudio Sampiero

17 - 18 giugno 2023



Area di Partenza



Area di Partenza situata entro una zona circolare con raggio 0,5 Mn con centro in: 44°03'30"N - 009°53'00" E



Isola Palmaria, Torre Scola, Tino, Tinetto e scoglio, Boe parco di Porto Venere  
Da lasciare a DRITTA nel percorso di andata ed a SINISTRA in quello di ritorno

Rotte ingresso uscita Porto della Spezia



disegno indicativo NON in scala



Federazione Italiana Vela



Comune di Lerici



Circolo della Vela ERIX

# Trofeo Vejo e Claudio Sampiero

17 - 18 giugno 2023



Circolo della Vela ERIX